

Stand 19.09.2023

## Nutzerinformationen zu Streckenauflagen in VEMAGS®

Wie Sie in VEMAGS® Streckenauflagen in  
Stellungnahmen und Bescheiden bearbeiten

# Vorbemerkung

Mit Einführung von **Release V23F020** ändert sich die Gliederung und damit auch die Bearbeitung der Streckenaufgaben in Stellungnahmen und Bescheiden.

Streckenaufgaben werden nicht mehr nach »eigenen Streckenaufgaben« und »fremden Streckenaufgaben«, sondern nach Fahrtwegen und Fahrtwegteilen, bzw. nach Geltungsbereich (Leerfahrt / Lastfahrt) gegliedert erfasst.

Dadurch sollen Streckenaufgaben übersichtlicher werden. Die neue Gliederung wird auch in den Bescheid übernommen.

An der Bearbeitung von besonderen Aufgaben und Anhängen in Stellungnahmen und Bescheiden ändert sich nichts.

Mit Einführung von **Release V23F030** wird ein neuer Block »Zugelieferte Stellungnahme-Arten« eingeführt, der unter dem Block »Stellungnahme« und im Bescheid-Dialog unter den »Auslagen« angezeigt wird. Dort werden die Entscheidungen aller direkt Behörden angezeigt, die direkt angehört wurden.

# Die wichtigsten Neuerungen im Überblick

## Release V23F030

- Neuer Block »Zugelieferte Stellungnahme-Arten«

Der neue Block »Zugelieferte Stellungnahme-Arten« eingeführt, der unter dem Block »Stellungnahme« und im Bescheid-Dialog unter den »Auslagen« angezeigt wird. Dort werden die Entscheidungen aller Behörden angezeigt, die direkt angehört wurden.

## Release V23F020

- Bearbeitung von Stellungnahmen und Bescheid:  
neue Gliederung von Streckenauflagen

Mit Einführung von Release V23F020 werden die Streckenauflagen in Stellungnahmen und Bescheiden nach Fahrtwegen / Fahrtwegteilen gegliedert erfasst, bzw. nach Geltungsbereich (Leerfahrt / Lastfahrt). Die neue Gliederung wird auch in den Bescheid übernommen.

- Trennung von Anträgen nach »altem« und »neuem« Verfahren  
ab Release V23F020

Das neue Verfahren greift für alle Anträge, die sich bei Einführung von Release V23F020 im Status <neu> und <gestellt> befinden. Für Anträge, die bereits in Bearbeitung sind, bleibt die bisherige Gliederung in »eigene Streckenauflagen« und »fremden Streckenauflagen« bestehen. Für diese Anträge wird das bisherige, alte Verfahren auch bei Antragsänderungen beibehalten.

- Fremde Streckenauflagen bearbeiten: Funktion entfällt

Mit **Release V23F020** ist es nicht mehr möglich, fremde Streckenauflagen zu bearbeiten. Es können keine zugelieferten Streckenauflagen im Zuge der Bearbeitung der eigenen Stellungnahme mehr bearbeitet werden. Die Behörde muss die gewünschte Streckenauflage vollständig neu anlegen, und die zugelieferte Streckenaufgabe abwählen.

# Inhalt



## Einleitung

- Welcher Browser kann verwendet werden?



## Streckenauflagen in Stellungnahmen und Bescheiden

- Bedienelemente: Icons
- Gliederung der Streckenauflagen: altes vs. neues Verfahren
- Altes Verfahren zur Gliederung der Streckenauflagen
- Neues Verfahren zur Gliederung der Streckenauflagen – Fahrtwege
- Neues Verfahren zur Gliederung der Streckenauflagen – Geltungsbereich
- Neuer Block »Zugelieferte Stellungnahme-Arten«



## Änderungsanträge

- Änderungen im Bereich Fahrtweg / Geltungsbereich
- Nicht zugeordnete Streckenauflagen – Fahrtweg
- Nicht zugeordnete Streckenauflagen – Geltungsbereich



## Stellungnahme übernehmen

- Zuordnung von Streckenauflagen

# Einleitung

## Welcher Browser kann verwendet werden?

- Die Bedienung von VEMAGS® ist mit dem Browser Internet Explorer nicht mehr möglich, da es zu Darstellungsfehlern kommt und dieser Browser nicht alle Funktionen unterstützt. Verwenden Sie stattdessen Mozilla Firefox, Google Chrome und Microsoft Edge Chromium, jeweils in der aktuellsten Version.
- Für ein vollumfängliches Funktionieren von VEMAGS® stellen Sie bitte sicher, dass in den Browsereinstellungen für die URL: <https://applikation.vemags.de> Pop-ups zugelassen werden.



# Streckenauflagen in Stellungnahmen und Bescheiden

## Die wichtigsten Icons im Überblick

Icons helfen, die Benutzeroberfläche übersichtlicher zu gestalten und helfen dem Benutzer bei der Orientierung.



### **Pflichtfelder**

Felder mit rotem Sternchen müssen ausgefüllt werden.



### **Löschen**

Der Papierkorb löscht das zugehörige Element.



### **Hinzufügen**

Über das grüne Plus wird eine Streckenaufgabe hinzugefügt.



### **Datum**

Icon für eine Datumsangabe.



### **Info**

Bei Mouseover auf dem Icon werden zusätzliche Informationen angezeigt.



### **»drag & drop«**

Zeigt an, dass die Position einer Zeile mit gedrückter Maustaste verschoben werden kann.



## Altes Verfahren

- Gliederung nach »Eigene Streckenaufgaben« und »Fremde Streckenaufgaben«
- Zugelieferte, fremde Streckenaufgaben von angehörten Behörden werden nach Bundesland und Behörden gegliedert

### Release-Einführung V23F020

- Anträge, die bereits in Bearbeitung sind, werden nach altem Verfahren weiterbearbeitet

## Neues Verfahren

- Gliederung nach Fahrtwegen bzw. Geltungsbereich
- Die **neue Spalte »Autor«** zeigt den Ersteller der Streckenaufgabe an

### Release-Einführung V23F020

- Anträge im Status <neu> und <gestellt> werden nach neuem Verfahren in Bearbeitung genommen

**Eigene Streckenaufgaben**

Alle auswählen

	von km bis km	Bauwerks-Nr. Lokalisation (von NK - nach NK)	BA/BE Br, H, LS	Ab-stand auf- km/h m	Fahr-stand auf- lage	WVZ Polizei	Hinweis	
<input type="checkbox"/>	1	12	Br	20	2	3	WVZ	Hier steht ein Hinweis
<input type="checkbox"/>	2							
<input type="checkbox"/>	14		H	50	5	4	Polizei	
<input type="checkbox"/>	3	14	H	40	6	5	WVZ	Hier steht ein Hinweis
<input type="checkbox"/>	4							

Alle auswählen

**Fremde Streckenaufgaben**

Bundelsand: Hessen

AZH: Neudorf, Stadt

	von km bis km	Bauwerks-Nr. Lokalisation (von NK - nach NK)	BA/BE Br, H, LS	Ab-stand auf- km/h m	Fahr-stand auf- lage	WVZ Polizei	Hinweis	
<input checked="" type="checkbox"/>	1	12	Br	20	2	3	WVZ	Hier steht ein Hinweis
<input checked="" type="checkbox"/>	2	-		50	5	4	Polizei	Auch hier steht ein Hinweis
<input checked="" type="checkbox"/>	3	14	H	40	6	5	WVZ	Hier steht ein Hinweis
<input checked="" type="checkbox"/>	4	-		30	7	9	Polizei	Auch hier steht ein Hinweis
<input checked="" type="checkbox"/>	1	12	Br	20	2	3	WVZ	Hier steht ein Hinweis
<input checked="" type="checkbox"/>	2	-	H	50	7	4	Polizei	Auch hier steht ein Hinweis

**Streckenaufgaben**

Fahrtweg 1 65375 Oestrich-Winkel (50.0, 8.0) 65197 Wiesbaden

Fahrtwegteil 1.1 65375 Oestrich-Winkel (50.0, 8.0) 56355 Nastätten

Autor	von km bis km	Bauwerks-Nr. Lokalisation (von NK - nach NK)	BA/BE Br, H, LS	Ab-stand auf- km/h m	Fahr-stand auf- lage	WVZ Polizei	Hinweis		
Hessen, Stadt Wiesbaden	56	Talbrücke	Br	60	2	4	WVZ	Schrittgeschwindi	
Hessen, Stadt Wiesbaden	103	Unterführung	BA	80	4	2	WVZ und Poli	Hinweis	
Hessen, Stadt Wiesbaden	67	Unterführung	Br	80	5	12	WVZ	Test	
Hessen, Stadt Wiesbaden	82	Überlandbrücke	Br	90	1	3	Polizei	Test	
Bundesland, Anwender-Kurzname	B455	1	12	Br	20	2	3	WVZ	Hier steht ein Hinweis
Hessen, Offenbach Stadt	A 66	2	-		50	5	4	Polizei	Auch hier steht ein Hinweis
Rheinland-Pfalz, Kreis Bingen	B260	3	14	H	40	6	5	WVZ	Hier steht ein Hinweis
Rheinland-Pfalz, Stadt Bad Kreuznach	4	-		30	7	9	Polizei	Auch hier steht ein Hinweis	

Streckenaufgabe hinzufügen

Fahrtwegteil 1.2 65765 Rindheim-Sterhausen 65197 Wiesbaden

Fahrtweg 2 GÜG NW | B 265 | Hellenthal, Losheimergraben GÜG BW | B 31 | Friedrichshafen / Fähr

Fahrtweg 3 GÜG NW | B 265 | Hellenthal, Losheimergraben GÜG BY | B 307 | Schleching

Fahrtweg 4 GÜG NW | B 265 | Hellenthal, Losheimergraben GÜG BW | B 31 | Friedrichshafen / Fähr

**Vorlage speichern**  
Nur die eigenen Streckenauflagen werden als Vorlage gespeichert.

Löschen

Wie bisher können eigene Streckenaufträge mit der Checkbox markiert und über das Papierkorb-Icon gelöscht werden.

## Zugelieferte Streckenauflagen

Gliederung nach Bundesland und  
zuliefernder Behörde.

## Checkbox bei fremden Streckenaufgaben

Über die Checkboxen werden die Streckenaufgaben in die Stellungnahme / Bescheid übernommen

### Eigene Streckenauflagen

Eigene Streckenauflagen als Vorlage speichern

Alle auswählen

	Straße	von km bis km	Bauwerks-Nr. Lokalisation (von NK - nach NK)	BA/BE Br, H, LS	Ab-stand auf- km/h m	Fahr-stand auf- lage	WVZ Polizei	Hinweis
<input type="checkbox"/>	B455	1 2	12	Br	20 2	3	WVZ	Hier steht ein Hinweis
<input type="checkbox"/>	A 66		14	H	50 5	4	Polizei	
<input type="checkbox"/>	B260	3 4	14	H	40 6	5	WVZ	Hier steht ein Hinweis
<input type="checkbox"/>								

Alle auswählen

### Fremde Streckenauflagen

Bundelsand: Hessen

AZH: Neudorf, Stadt

	Straße	von km bis km	Bauwerks-Nr. Lokalisation (von NK - nach NK)	BA/BE Br, H, LS	Ab-stand auf- km/h m	Fahr-stand auf- lage	WVZ Polizei	Hinweis
	B455	1	12	Br	20 2	3	WVZ	Hier steht ein Hinweis
	A 66	2	-		50 5	4	Polizei	Auch hier steht ein Hinweis
	B260	3	14	H	40 6	5	WVZ	Hier steht ein Hinweis
		4	-		30 7	9	Polizei	Auch hier steht ein Hinweis
	B455	1	12	Br	20 2	3	WVZ	Hier steht ein Hinweis
	A 66	2	-	H	50 7	4	Polizei	Auch hier steht ein Hinweis

## Gliederung nach Fahrtwegen

### Gliederung nach Fahrtwegen

Auf- und Zuklappen von Fahrtwegen / Fahrtwegteilen über das Pfeil-Icon

### Autor

In dieser Spalte wird die Behörde aufgeführt, von der die Streckenaufgabe erfasst wurde

### Sortieren

Innerhalb eines Fahrtwegteils kann die Streckenaufgabe per drag & drop verschoben werden

### Zugelieferte Streckenaufgaben: Checkbox

Zugelieferte, fremde Streckenaufgaben können wie bisher über die Checkbox in die Stellungnahme übernommen werden

### Streckenaufgabe hinzufügen

Werden weitere Streckenaufgaben hinzugefügt, werden sie, wenn vorhanden, unter den Zulieferungen aufgelistet.

### Streckenaufgaben

Zusammenfassung von »eigene Streckenaufgaben« und »fremde Streckenaufgaben« unter der Überschrift »Streckenaufgaben«



### Löschen


Die eigenen Streckenaufgaben können mit der Checkbox markiert und über das Papierkorb-Icon gelöscht werden

### Art der Stellungnahme

Anzeige am Zeilenende, mit Datum bei befristeten Zustimmungen, Begründung als Tooltip auf dem Info-Icon

**Streckenaufgaben**

▼ **Fahrtweg 1**   65375 Oestrich-Winkel (50.0, 8.0) 65197 Wiesbaden

▼  **Fahrtwegteil 1.1** 65375 Oestrich-Winkel (50.0, 8.0) 56355 Nastätten

Autor	Straße	von km bis km	Bauwerks-Nr. Lokalisation (von NK - nach NK)	BA/BE Br, H, LS	Ab-stand auf- km/h m	Fahr-stand auf- lage	WVZ Polizei	Hinweis		Vorlage Streckenaufgaben	
Hessen, Stadt Wiesbaden	A3	56 79	Talbrücke 79 122	Br	60	2	4	WVZ	Schrittgeschwindi	<input type="checkbox"/>	Alle auswählen
Hessen, Stadt Wiesbaden	B42	103 154	Unterführung - -	BA	80	4	2	WVZ und Poli	Hinweis	<input type="checkbox"/>	
Hessen, Stadt Wiesbaden	A3	67 99	Unterführung - -	Br	80	5	12	WVZ	Test	<input type="checkbox"/>	
Hessen, Stadt Wiesbaden	B42	82 88	Überlandbrücke 33 54	Br	90	1	3	Polizei	Test	<input type="checkbox"/>	
<input checked="" type="checkbox"/> Bundesland, Anwender-Kurzname	B455	1	12	Br	20	2	3	WVZ	Hier steht ein Hinweis	<input checked="" type="checkbox"/>	
<input checked="" type="checkbox"/> Hessen, Offenbach Stadt	A 66	2	-		50	5	4	Polizei	Auch hier steht ein Hinweis	<input checked="" type="checkbox"/>	Alle auswählen
<input type="checkbox"/> Rheinland-Pfalz, Kreis Bingen	B260	3	14	H	40	6	5	WVZ	Hier steht ein Hinweis	<input type="checkbox"/>	
<input checked="" type="checkbox"/> Rheinland-Pfalz, Stadt Bad Kreuznach		4	-		30	7	9	Polizei	Auch hier steht ein Hinweis	<input checked="" type="checkbox"/>	
+ Streckenaufgabe hinzufügen											

## Geltungsbereich Leerfahrt / Lastfahrt

### Streckenaufgaben

Zusammenfassung von »eigene Streckenaufgaben« und »fremde Streckenaufgaben« unter der Überschrift »Streckenaufgaben«

### Löschen

Die eigenen Streckenaufgaben können mit der Checkbox markiert und über das Papierkorb-Icon gelöscht werden

### Art der Stellungnahme

Anzeige am Zeilenende, mit Datum bei befristeten Zustimmungen, Begründung als Tooltip auf dem Info-Icon

### Gliederung nach Leerfahrt / Lastfahrt

### Autor

In dieser Spalte wird die Behörde aufgeführt, von der die Streckenaufgabe erfasst wurde

### Sortieren

Innerhalb des Geltungsbereichs Leerfahrt bzw. Lastfahrt kann die Streckenaufgabe per drag & drop verschoben werden

### Zugelieferte Streckenaufgaben: Checkbox

Zugelieferte, fremde Streckenaufgaben können wie bisher über die Checkbox in die Stellungnahme übernommen werden

### Streckenaufgabe hinzufügen

Werden weitere Streckenaufgaben hinzugefügt, werden sie, wenn vorhanden, unter den Zulieferungen aufgelistet.

**Streckenaufgaben**

▼ Geltungsbereich als Leerfahrt

Autor	Straße	von km bis km	Bauwerks-Nr. Lokalisation (von NK - nach NK)	BA/BE Br, H, LS	Ab- stand km/h m	Fahr- stand auf- lage	WVZ Polizei	Hinweis			
Hessen, Stadt Wiesbaden	A3	56 79	Talbrücke 79 122	Br	60	2	4	WVZ	Schrittgeschwindi	<input type="checkbox"/>	Alle auswählen
Hessen, Stadt Wiesbaden	B42	103 154	Unterführung -	BA	80	4	2	WVZ und Poli	Hinweis	<input type="checkbox"/>	
Hessen, Stadt Wiesbaden	A3	67 99	Unterführung -	Br	80	5	12	WVZ	Test	<input type="checkbox"/>	
Hessen, Stadt Wiesbaden	B42	82 88	Überlandbrücke 33 54	Br	90	1	3	Polizei	Test	<input type="checkbox"/>	
<input checked="" type="checkbox"/> Bundesland, Anwender-Kurzname	B455	1	12	Br	20	2	3	WVZ	Hier steht ein Hinweis	<input checked="" type="checkbox"/>	Alle auswählen
<input checked="" type="checkbox"/> Hessen, Offenbach Stadt	A 66	2	-		50	5	4	Polizei	Auch hier steht ein Hinweis	<input checked="" type="checkbox"/>	
<input type="checkbox"/> Rheinland-Pfalz, Kreis Bingen	B260	3	14	H	40	6	5	WVZ	Hier steht ein Hinweis	<input type="checkbox"/>	
<input checked="" type="checkbox"/> Rheinland-Pfalz, Stadt Bad Kreuznach		4	-		30	7	9	Polizei	Auch hier steht ein Hinweis	<input checked="" type="checkbox"/>	

Streckenaufgabe hinzufügen

▼ Geltungsbereich als Lastfahrt

Autor	Straße	von km bis km	Bauwerks-Nr. Lokalisation (von NK - nach NK)	BA/BE Br, H, LS	Ab- stand km/h m	Fahr- stand auf- lage	WVZ Polizei	Hinweis		
Hessen, Stadt Wiesbaden	A3	56 79	Talbrücke 79 122	Br	60	2	4	WVZ	Schrittgeschwindi	<input type="checkbox"/>
Hessen, Stadt Wiesbaden	B42	103 154	Unterführung -	BA	80	4	2	WVZ und Poli	Hinweis	<input type="checkbox"/>
Hessen, Stadt Wiesbaden	A3	67 99	Unterführung -	Br	80	5	12	WVZ	Test	<input type="checkbox"/>

**Art der Stellungnahme**

☒ Zustimmung ① Befristet von 20.01.2023 - 01.04.2024

☒ Zustimmung

☒ Zustimmung ① Befristet von 20.01.2023 - 01.04.2024

☒ Ablehnung

Vorlage Streckenaufgaben

## Anzeige der Entscheidungen, die von angehörten Behörden zugestellt wurden

Im Dialog der Stellungnahme wird der neue Block »Zugelieferte Stellungnahme-Arten« unter dem Block »Stellungnahme« und im Bescheid-Dialog unter den »Auslagen« angezeigt.

Die Anzeige der zugestellten Stellungnahme-Arten der AB/AZH ist unabhängig davon, ob besondere Auflagen und/oder Streckenaufgaben oder keine Auflagen zugestellt wurden.

### Zugelieferte Stellungnahme-Arten

Es werden die zustellende Behörde, das Icon für die Art der Stellungnahme angezeigt. Liegt eine Begründung vor, wird diese als Tooltip auf dem Info-i angezeigt.

### Stellungnahme

Art / Status ☒ Zustimmung ☒ befristet von 31.03.0008 bis 05.05.0008

\*Begründung der Befristung

☐ Ablehnung ☐ nicht zuständig

### Zugelieferte Stellungnahme-Arten

Sachsen-Anhalt, Landkreis XY	✗	Ablehnung	ⓘ
Bremen, Landkreis Bremen	✓	Zustimmung	
Hessen, Offenbach Stadt	✓	Zustimmung	ⓘ Befristet von 20.01.2023 - 01.04.2024
Rheinland-Pfalz, Kreis Bingen	✓	Zustimmung	
Rheinland-Pfalz, Stadt Bad Kreuznach	✓	Zustimmung	ⓘ Befristet von 20.01.2023 - 01.04.2024
Sachsen-Anhalt, Behörde Musterstadt	✗	Nicht zuständig	ⓘ

### Auflagen für den Zuständigkeitsbereich (AB, AZH) / gesamten Geltungsbereich (EGB)

### Fremde besondere Auflagen

Bundelsand: Hessen

AZH: Neudorf, Stadt

Stellungnahme Zustimmung

☒ 32# - Die folgenden AB/AB-Streckenabschnitte dürfen Montag bis Freitag jeweils von 6.00 Uhr bis 9.00 Uhr und von jeweils 16.00 Uhr bis 19.00 Uhr nicht befahren werden: xxxxxx

# Änderungsanträge

## Nicht zugeordnete Streckenauflagen

Streckenauflagen, die durch einen Änderungsantrag keinem Fahrtwegteil oder Geltungsbereich Leerfahrt / Lastfahrt zugeordnet werden können, werden im Bereich »**Nicht zugeordnete Streckenauflagen**« **1** angezeigt.

## Entfernen eines Fahrtwegs oder Fahrtwegteils

Entfällt ein Fahrtweg oder Fahrtwegteil oder wird dieser zurückgesetzt, werden dessen Streckenauflagen im Bereich »**Nicht zugeordnete Streckenauflagen**« **1** angezeigt. Die Streckenauflagen können über ein dropdown-Menü einem Fahrtwegteil zugeordnet werden (siehe Seite 14).

Anpassungen an der Leer-/Lastfahrt-Zuordnung haben keinen Einfluss auf die Zuordnung der Streckenauflagen.

## Anpassung Leer-/Lastfahrt beim Geltungsbereich

Bei **Geltungsbereichen** führt das Abwählen von Leer- oder Lastfahrt oder der Wechsel von Leer- auf Lastfahrt oder umgekehrt dazu, dass die entfallenden Streckenauflagen im Bereich »**Nicht zugeordnete Streckenauflagen**« angezeigt werden. Die Streckenauflagen können über ein dropdown-Menü zugeordnet werden (siehe Seite 15).

## Weitere Änderungen

Änderungen an Start, Ziel oder Streckenverlauf eines manuellen Fahrtwegteils haben keine Auswirkung auf die Zuordnung der Streckenauflagen.

Wird einem Geltungsbereich ein Kreis / kreisfreie Stadt hinzugefügt oder entfernt, hat dies keine Auswirkungen auf die Zuordnung der Streckenauflagen.

### Streckenauflagen

Fahrtweg 1

65375 Oestrich-Winkel (50.0, 8.0)

65197 Wiesbaden

Fahrtwegteil 1.1

65375 Oestrich-Winkel (50.0, 8.0)

69532 Hintertupfald

Autor	Straße	von km bis km	Bauwerks-Nr. Lokalisation (von NK - nach NK)	BA/BE Br, H, LS	Ab-stand auf- km/h m	Fahr-stand auf-lage	WVZ Polizei	Hinweis
Hessen, Stadt Wiesbaden	A3	56 79	Talbrücke 79 122	Br	60	2 4	WVZ	Schrittgeschwindi
Hessen, Stadt Wiesbaden	B42	103 154	Unterführung - -	BA	80	4 2	WVZ und Poli	Hinweis
Hessen, Stadt Wiesbaden	A3	67 99	Unterführung - -	Br	80	5 12	WVZ	Test
Hessen, Stadt Wiesbaden	B42	82 88	Überlandbrücke 33 54	Br	90	1 3	Polizei	Test
<input checked="" type="checkbox"/> Bundesland, Anwender-Kurzname	B455	1 12		Br	20	2 3	WVZ	Hier steht ein Hinweis
<input checked="" type="checkbox"/> Hessen, Offenbach Stadt	A 66	2 -			50	5 4	Polizei	Auch hier steht ein Hinweis
<input type="checkbox"/> Rheinland-Pfalz, Kreis Bingen	B260	3 14		H	40	6 5	WVZ	Hier steht ein Hinweis

Streckenaufgabe hinzufügen

Fahrtwegteil 1.2

65765 Rindheim-Sterhausen

65197 Wiesbaden

Fahrtweg 2

GÜG NW | B 265 | Hellenthal, Losheimergraben

GÜG BW | B 31 |

Fahrtweg 3

GÜG NW | B 265 | Hellenthal, Losheimergraben

GÜG BY | B 307 |

### Nicht zugeordnete Streckenauflagen

Autor	Straße	von km bis km	Bauwerks-Nr. Lokalisation (von NK - nach NK)	BA/BE Br, H, LS	Ab-stand auf- km/h m	Fahr-stand auf-lage	WVZ Polizei	Hinweis
Hessen, Stadt Wiesbaden	A3	56 79	Talbrücke 79 122	Br	60	2 4	WVZ	Schrittgeschwindi
<input type="checkbox"/> Bundesland, Anwender-Kurzname	B455	1 12		Br	20	2 3	WVZ	Hier steht ein Hinweis
<input type="checkbox"/> Hessen, Offenbach Stadt	A 66	2 14		H	50	5 4	Polizei	Auch hier steht ein Hinweis

## Fahrtweg / Fahrtwegteil entfällt durch Änderungsantrag

1

## Nicht zugeordnete Streckenaufgaben

Bereich für die Streckenaufgaben, die keinem Fahrtwegteil zugeordnet werden konnten.

Um eine Stellungnahme / Bescheid freigegeben zu können, müssen die **nicht zugeordneten Streckenaufgaben** »aufgeräumt« werden:

- eigene, nicht verwendete Streckenaufgaben zuordnen **2** oder löschen **3**
- »fremde« Streckenaufgaben entweder zuordnen **2** oder abwählen **4**
- die Streckenaufgabe können nicht per drag & drop verschoben werden

2

## Streckenaufgabe neu zuordnen



Über das dropdown-Menü kann die Streckenaufgabe einem Fahrtwegteil zugeordnet werden. Wird die Stellungnahme bzw. der Bescheid gespeichert, wird die zugeordnete Streckenaufgabe gespeichert und angezeigt.


5

## Zugeordnete Streckenaufgabe



Das dropdown-Menü für die Zuordnung bleibt so lange erhalten, bis die Stellungnahme freigegeben bzw. der Bescheid zugestellt wird.


## Streckenaufgaben



▼ Fahrtweg 1   65375 Oestrich-Winkel (50.0, 8.0) 65197 Wiesbaden


▼  Fahrtwegteil 1.1 65375 Oestrich-Winkel (50.0, 8.0) 69532 Hintertupfingen

Autor	Straße	von km bis km	Bauwerks-Nr. Lokalisation (von NK - nach NK)	BA/BE Br, H, LS	Ab- stand auf- lage	Fahr- stand auf- lage	WVZ Polizei	Hinweis		Alle auswählen
Hessen, Stadt Wiesbaden	A3	56 79	Talbrücke 79 122	Br	60	2	4	WVZ	Schrittgeschwindi	<input type="checkbox"/>
Hessen, Stadt Wiesbaden	B42	103 154	Unterführung - -	BA	80	4	2	WVZ und Poli	Hinweis	<input type="checkbox"/>
Hessen, Stadt Wiesbaden	A3	67 99	Unterführung - -	Br	80	5	12	WVZ	Test	<input type="checkbox"/>
Hessen, Stadt Wiesbaden	B42	82 88	Überlandbrücke 33 54	Br	90	1	3	Polizei	Test	<input type="checkbox"/>
<input checked="" type="checkbox"/> Bundesland, Anwender-Kurzname	B455	1 12		Br	20	2	3	WVZ	Hier steht ein Hinweis	<input checked="" type="checkbox"/> Zustimmung <b>1</b> Befristet von 20.01.2023 - 01.04.2024
<input checked="" type="checkbox"/> Hessen, Offenbach Stadt	A 66	2 -			50	5	4	Polizei	Auch hier steht ein Hinweis	<input checked="" type="checkbox"/> Zustimmung
<input type="checkbox"/> Rheinland-Pfalz, Kreis Bingen	B260	3 14		H	40	6	5	WVZ	Hier steht ein Hinweis	<input checked="" type="checkbox"/> Zustimmung <b>1</b> Befristet von 20.01.2023 - 01.04.2024

 Streckenaufgabe hinzufügen  Alle auswählen

▼  Fahrtwegteil 1.2 65765 Rindheim-Sterhausen 65197 Wiesbaden

▼ Fahrtweg 2   GÜG NW I B 265 I Hellenthal, Losheimergraben GÜG BW I B 31 I Friedrichshafen / Fähre, Romshorner Platz

▼ Fahrtweg 3  GÜG NW I B 265 I Hellenthal, Losheimergraben GÜG BY I B 307 I Schleching

## Nicht zugeordnete Streckenaufgaben

**1**

Autor	Straße	von km bis km	Bauwerks-Nr. Lokalisation (von NK - nach NK)	BA/BE Br, H, LS	Ab- stand auf- lage	Fahr- stand auf- lage	WVZ Polizei	Hinweis		Alle auswählen
Hessen, Stadt Wiesbaden	A3	56 79	Talbrücke 79 122	Br	60	2	4	WVZ	Schrittgeschwindi	<input type="checkbox"/>
<input type="checkbox"/> Bundesland, Anwender-Kurzname	B455	1 12		Br	20	2	3	WVZ	Hier steht ein Hinweis	<input checked="" type="checkbox"/> Zustimmung <b>1</b> Befristet von 20.01.2023 - 01.04.2024
<input type="checkbox"/> Hessen, Offenbach Stadt	A 66	2 14		H	50	5	4	Polizei	Auch hier steht ein Hinweis	<input checked="" type="checkbox"/> Zustimmung

**4**  Alle auswählen

**2** **3**

Fahrtwegteil ▼

1.1  
1.2  
2.1  
3.1  
3.2  
3.3



## Geltungsbereich Leerfahrt / Lastfahrt

1

**Nicht zugeordnete Streckenaufgaben**

Bereich für die Streckenaufgaben, die keinem Geltungsbereich Leerfahrt / Lastfahrt zugeordnet werden konnten.

Um eine Stellungnahme / Bescheid freigegeben zu können, müssen die **nicht zugeordneten Streckenaufgaben »aufgeräumt«** werden:

- eigene, nicht verwendete Streckenaufgaben zuordnen **2** oder löschen **3**
- »fremde« Streckenaufgaben entweder zuordnen **2** oder abwählen **4**
- die Streckenaufgabe können nicht per drag & drop verschoben werden

2

**Streckenaufgabe neu zuordnen**

Über das dropdown-Menü kann die Streckenaufgabe einem Fahrtwegteil zugeordnet werden. Wird die Stellungnahme bzw. der Bescheid gespeichert, wird die zugeordnete Streckenaufgabe gespeichert und angezeigt.

5

**Zugeordnete Streckenaufgabe**

Das dropdown-Menü für die Zuordnung bleibt so lange erhalten, bis die Stellungnahme freigegeben bzw. der Bescheid zugestellt wird.

## Streckenaufgaben

## Geltungsbereich als Leerfahrt

Autor	Straße	von km bis km	Bauwerks-Nr. Lokalisation (von NK - nach NK)	BA/BE Br, H, LS	Abstand auf km/h m	Fahrtwegteil	WVZ Polizei	Hinweis		Alle auswählen	Vorlage Streckenaufgaben
Hessen, Stadt Wiesbaden	A3	56 79	Talbrücke 79 122	Br	60	2	4	WVZ	Schrittgeschwindi	<input type="checkbox"/>	
Hessen, Stadt Wiesbaden	B42	103 154	Unterführung - -	BA	80	4	2	WVZ und Poli	Hinweis	<input type="checkbox"/>	
Hessen, Stadt Wiesbaden	A3	67 99	Unterführung - -	Br	80	5	12	WVZ	Test	<input type="checkbox"/>	
Hessen, Stadt Wiesbaden	B42	82 88	Überlandbrücke 33 54	Br	90	1	3	Polizei	Test	<input type="checkbox"/>	
<input checked="" type="checkbox"/> Bundesland, Anwender-Kurzname	B455	1	12	Br	20	2	3	WVZ	Hier steht ein Hinweis	<input checked="" type="checkbox"/> Zustimmung	Befristet von 20.01.2023 - 01.04.2024
<input checked="" type="checkbox"/> Hessen, Offenbach Stadt	A 66	2	-		50	5	4	Polizei	Auch hier steht ein Hinweis	<input checked="" type="checkbox"/> Zustimmung	
<input type="checkbox"/> Rheinland-Pfalz, Kreis Bingen	B260	3	14	H	40	6	5	WVZ	Hier steht ein Hinweis	<input checked="" type="checkbox"/> Zustimmung	Befristet von 20.01.2023 - 01.04.2024
+ Streckenaufgabe hinzufügen										<input type="checkbox"/> Alle auswählen	

## Nicht zugeordnete Streckenaufgaben

Autor	Straße	von km bis km	Bauwerks-Nr. Lokalisation (von NK - nach NK)	BA/BE Br, H, LS	Abstand auf km/h m	Fahrtwegteil	WVZ Polizei	Hinweis		Alle auswählen	Geltungsbereich
Hessen, Stadt Wiesbaden	A3	56 79	Talbrücke 79 122	Br	60	2	4	WVZ	Schrittgeschwindi	<input type="checkbox"/>	
<input type="checkbox"/> Bundesland, Anwender-Kurzname	B455	1	12	Br	20	2	3	WVZ	Hier steht ein Hinweis	<input checked="" type="checkbox"/> Zustimmung	Befristet von 20.01.2023 - 01.04.2024
<input type="checkbox"/> Hessen, Offenbach Stadt	A 66	2	14	H	50	5	4	Polizei	Auch hier steht ein Hinweis	<input checked="" type="checkbox"/> Zustimmung	
										<input type="checkbox"/> Alle auswählen	



# Stellungnahme übernehmen

## Auswirkung auf die Zuordnung der Streckenaufgaben

Durch **Stellungnahme übernehmen** ist es möglich, aus einem anderem oder aktuellen Antrags-Identem (eigene/fremde) besondere Auflagen, Streckenaufgaben und Anhänge in die eigene Stellungnahme zu übernehmen.

Streckenaufgaben, die keinem Fahrtwegteil zugeordnet werden können, werden in den Bereich »Nicht zugeordnete Streckenaufgaben« übertragen.

Das Verhalten bei »Besonderen Auflagen« und Anhängen bleibt wie bisher.

Übernahme der Stellungnahme ...		Zuordnung der Streckenaufgaben
... aus <b>gleichem Antrags-Identem</b> und <b>gleicher Antragsversion</b>		Streckenaufgaben können zugeordnet werden
... aus <b>gleichem Antrags-Identem</b> und <b>anderer Antragsversion</b>		Streckenaufgaben können ggf. nicht vollständig zugeordnet werden, durch Antragsänderungen
... aus einem <b>anderen Antrags-Identem</b>		Alle Streckenaufgaben werden in den Bereich »Nicht zugeordnete Streckenaufgaben« übertragen
Übernahme der Stellungnahme ...		Zuordnung der Streckenaufgaben
... aus einem Antrag nach <b>altem Verfahren<sup>1</sup></b>	>> in einen Antrag nach <b>neuem Verfahren<sup>2</sup></b>	Streckenaufgaben können nicht zugeordnet werden, Anzeige im Bereich »Nicht zugeordnete Streckenaufgaben«
... aus einem Antrag nach <b>neuem Verfahren<sup>2</sup></b>	>> in einen Antrag nach <b>neuem Verfahren<sup>2</sup></b>	Siehe oben
... aus einem Antrag nach <b>altem Verfahren<sup>1</sup></b>	>> in einen Antrag nach <b>altem Verfahren<sup>1</sup></b>	Die Zuordnung der Streckenaufgaben bleibt bestehen
... aus einem Antrag nach <b>neuem Verfahren<sup>2</sup></b>	>> in einen Antrag nach <b>altem Verfahren<sup>1</sup></b>	Die Gliederung nach Fahrtwegteile bzw. Geltungsbereich Leerfahrt / Lastfahrt entfällt

<sup>1</sup>**Altes Verfahren:** Trennung in eigene / fremde Streckenaufgaben, fremde Streckenaufgaben: Gliederung nach Bundesland und zuliefernder Behörde

<sup>2</sup>**Neues Verfahren:** Gliederung nach Fahrtwegen / Fahrtwegteilen, oder Geltungsbereich Leerfahrt / Lastfahrt

Hessen Mobil

Straßen- und Verkehrsmanagement

- Projektleitung VEMAGS®-Verfahrens-Modul -

Wilhelmstraße 10

65185 Wiesbaden